



In collaborazione con



presentano





Applicazione per smartphone e tablet con sistema operativo Android


Si tratta di un applicazione per la consultazione delle mappe catastali, dei punti fiduciali e delle monografie direttamente sul proprio cellulare smartphone via internet

E' in corso di preparazione con la collaborazione del Servizio Catasto che rende disponibili i dati

Sarà distribuita gratuitamente

Funzionalità

- Localizza l'operatore
- Visualizza le mappe
- Individua i punti fiduciali nelle vicinanze
- Visualizza le schede monografiche





Applicazione per smartphone e tablet con sistema operativo Android



- Localizza l'operatore
- Visualizza le mappe
- Individua i punti fiduciali nelle vicinanze
- Visualizza le schede monografiche

Come funziona

Server del Servizio Catasto
con cartografia e dati



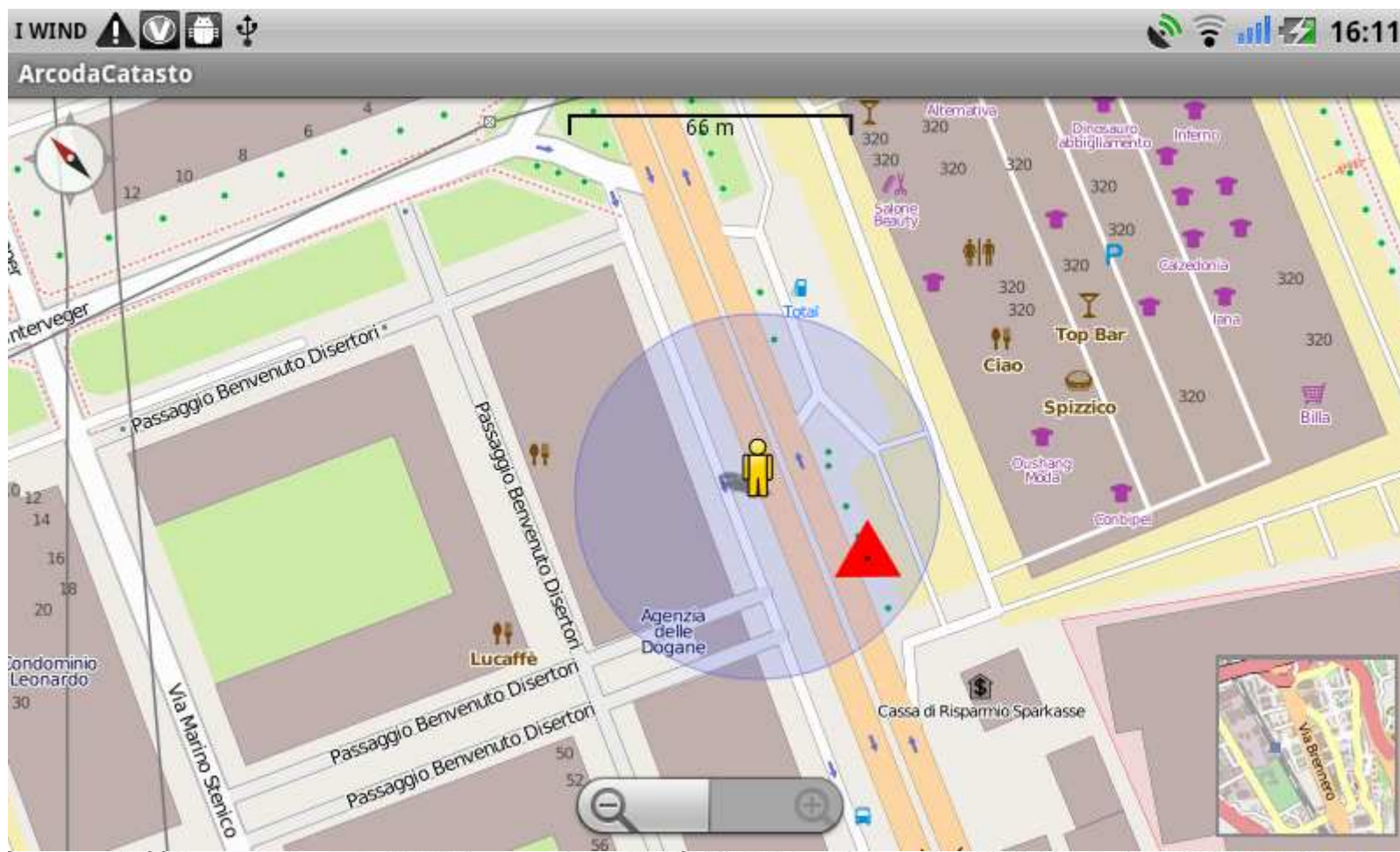
GPS



Smartphone con GPS e bussola



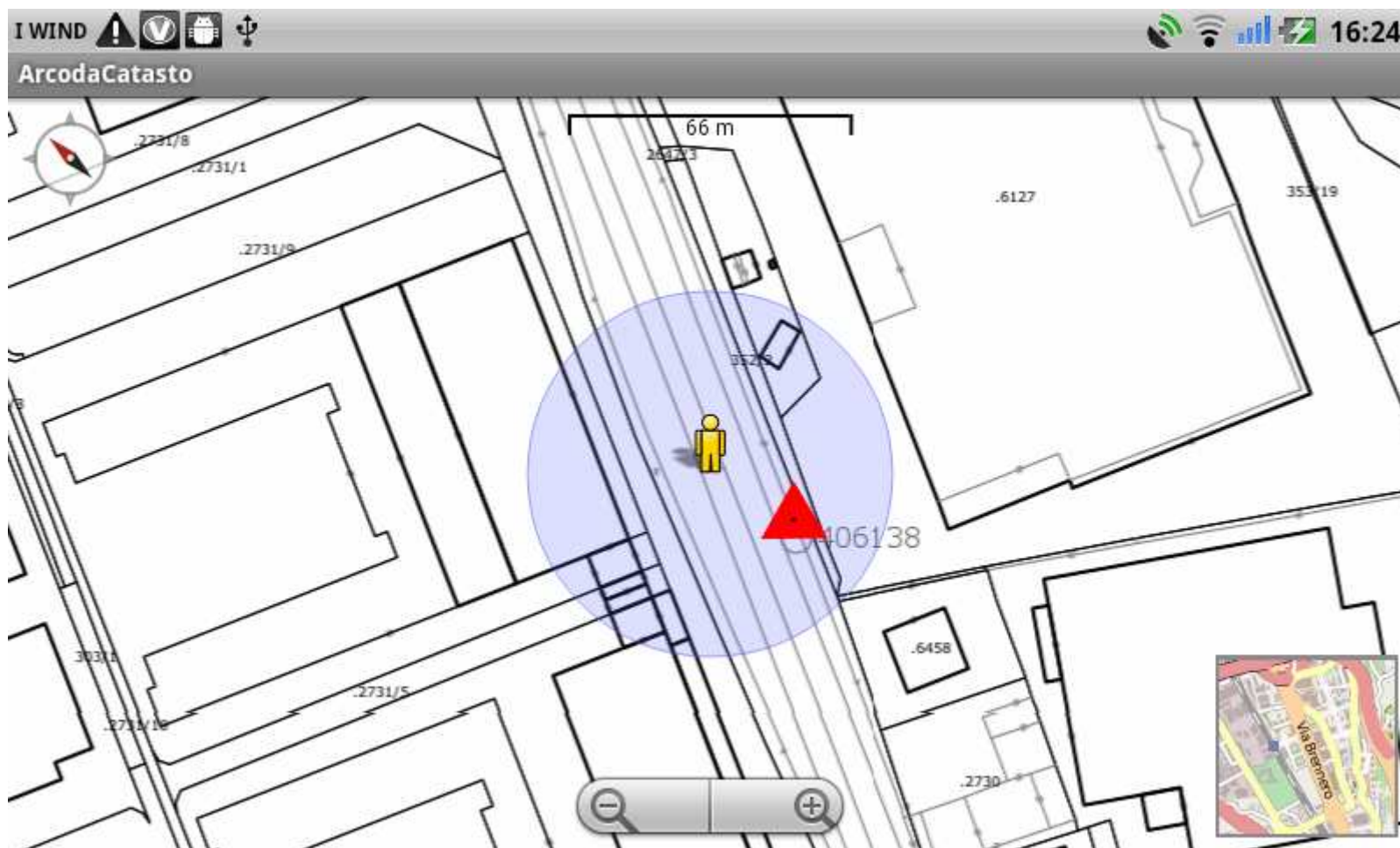
Visualizzazione Punti Fiduciali basata su Cartografia Open Street Map





Mappa Catastale

Punti Fiduciali in un raggio di 1km






Informazioni Punti Fiduciali

Scheda monografica del PF

3 ITA 18:48

I WIND 16:38

ALLEGATI ALLA MONOGRAFIA DEL P.F. 138 – C. CATASTALE: TRENTO

<p>Schizzo</p>  <p>Fotografia 1</p>	<p>Carta tecnica provinciale – Scala 1:</p> <p>Fotografia 2</p>

ULTIMA RICOGNIZIONE:



Sistema Realtà Aumentata

Il sistema **realtà aumentata** è un applicazione software open source, disponibile per Android e per iPhone, che permette di visualizzare un panorama reale attraverso la fotocamera del telefono e di sovrapporre strati informativi virtuali

MOBILEkat utilizza questa tecnologia per visualizzare, in modo virtuale, la posizione dei punti fiduciali nella zona visualizzata dalla fotocamera

Attraverso il GPS e la bussola viene individuata la posizione e l'orientamento della fotocamera. MOBILE kat utilizza queste informazioni per visualizzare i dati corrispondenti



Sistema Realtà Aumentata





Sistema Realtà Aumentata





PROVINCIA AUTONOMA
DI TRENTO

WORKSHOP CATASTO



SERVIZIO CATASTO

La qualità del dato catastale

venerdì 10 giugno 2011

Centro Congressi Interbrennero – Centro Direzionale Interporto
via Innsbruck 15 - Trento Nord
(Lat 46°06'31"N - Log 11°05'30"E)

